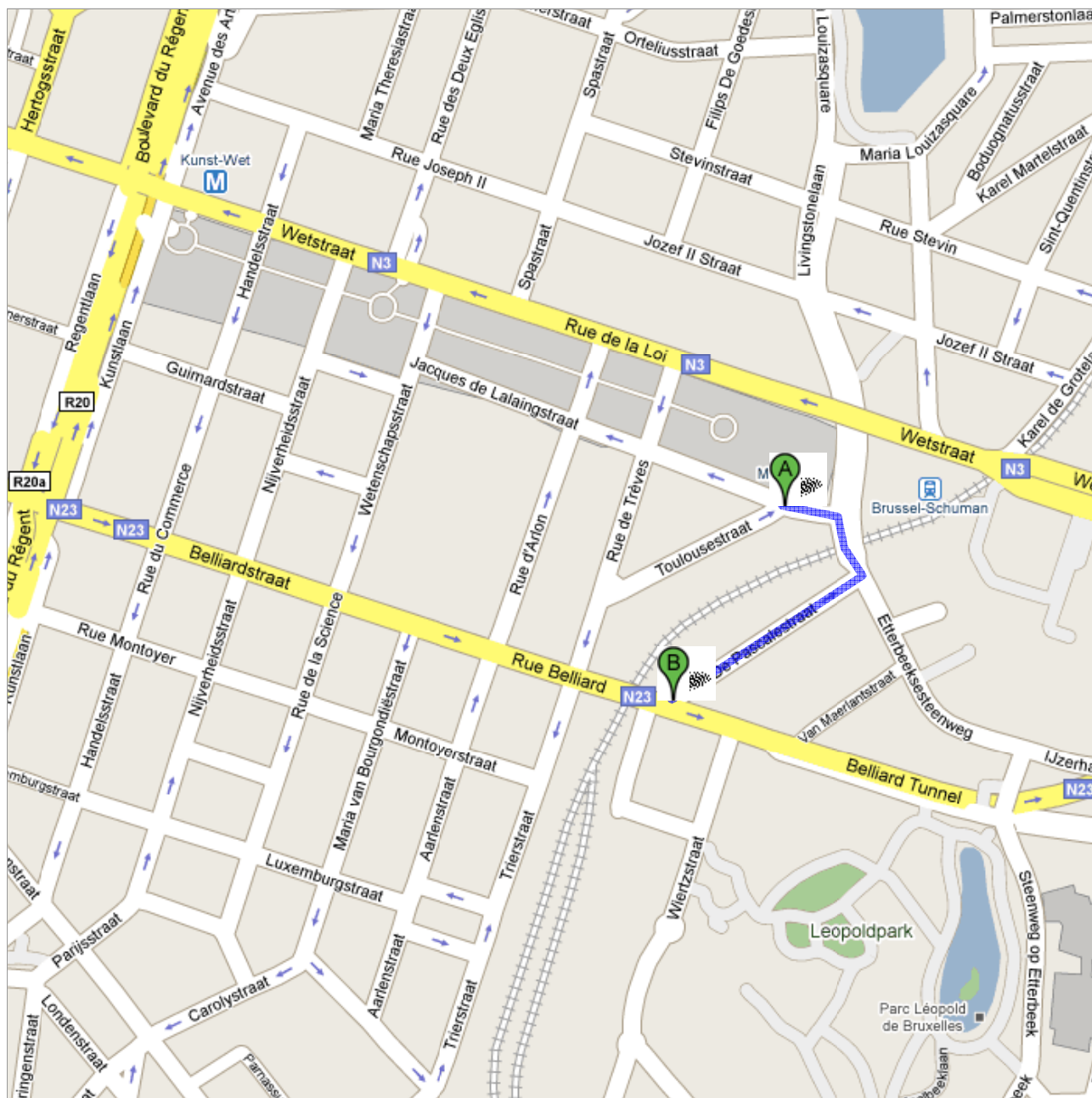






Itinéraire vers Rue De Pascale 4, 1040 Bruxelles


0,3 km – environ 5 minutes




 Maelbeek, Rue Jacques de Lalaing, 1040 Bruxelles

1. Prendre la direction **est** sur **Jacques de Lalaingstraat** vers **Etterbeeksesteenweg/N228** parcourez 55 m
55 m au total

 2. Tourner à **droite** sur **Etterbeeksesteenweg/N228** parcourez 65 m
0,1 km au total
Environ 1 minute

 3. Tourner à **droite** sur **De Pascalestraat** parcourez 0,2 km
0,3 km au total
Votre destination se trouvera sur la droite
Environ 4 minutes

 Rue De Pascale 4, 1040 Bruxelles

Cet itinéraire est fourni à titre indicatif. Il est possible que vous deviez suivre un itinéraire différent de celui indiqué en raison de travaux, de bouchons, des conditions météorologiques, de déviations ou d'autres perturbations. Veuillez en tenir compte lors de la préparation de votre trajet. Veuillez en outre à respecter le code la route et toutes les signalisations sur votre trajet.

Données cartographiques ©2009 Tele Atlas